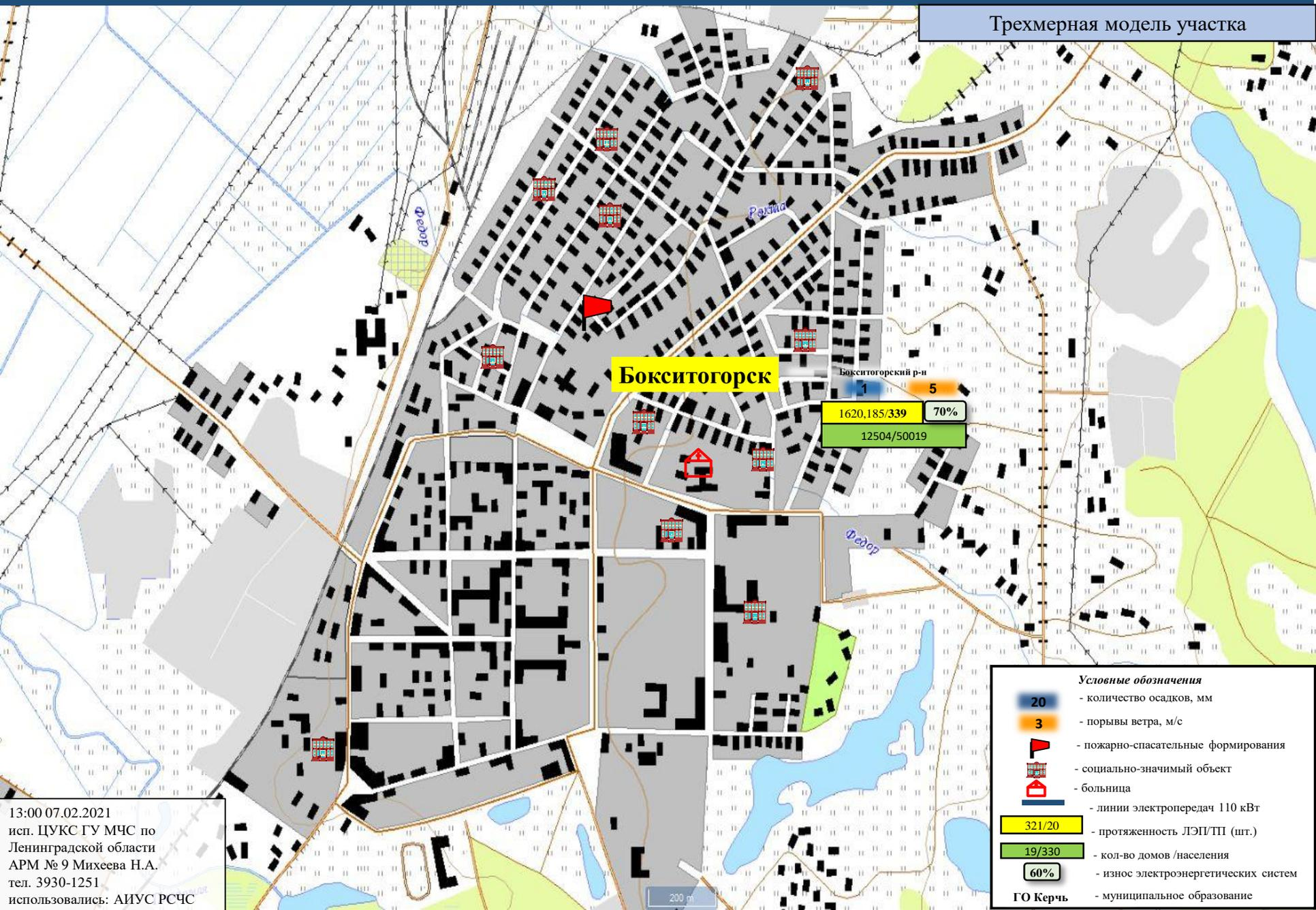


Условные обозначения

- 20 - количество осадков, мм
- 3 - порывы ветра, м/с
- прогноз нарушения ЛЭП
- линии электропередач 110 кВТ
- 321/20 - протяженность ЛЭП/ТП (шт.)
- 19/330 - кол-во домов /населения
- 60% - износ электроэнергетических систем
- Киришский р-н** - муниципальное образование

13:00 07.02.2021
исп. ЦУКС ГУ МЧС по
Ленинградской области
АРМ № 9 Михеева Н.А.
тел. 3930-1251
использовались: АИУС РСЧС

Трехмерная модель участка



Бокситогорск

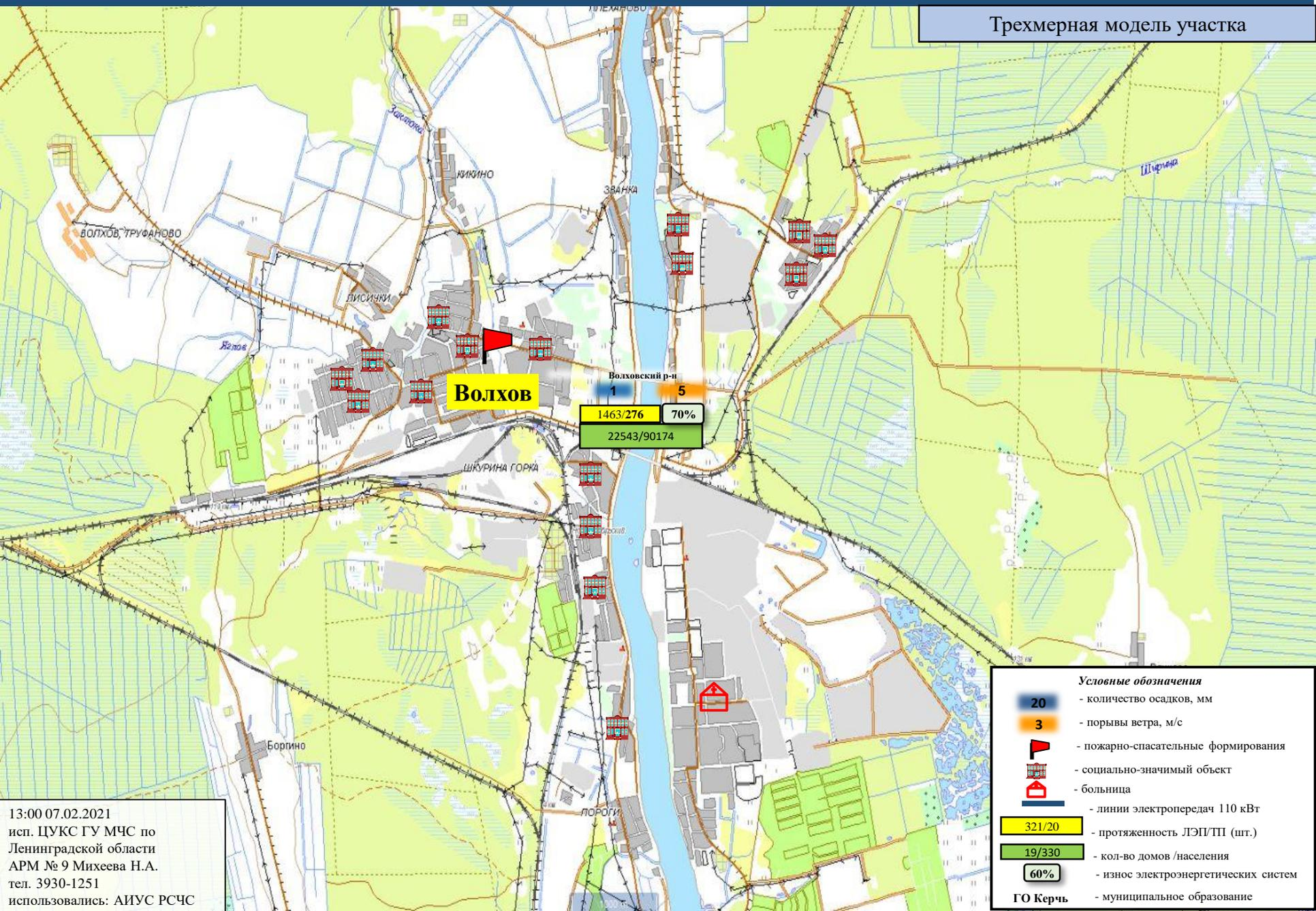
Бокситогорский р-н
1 5
1620,185/339 70%
12504/50019

- Условные обозначения**
- 20 - количество осадков, мм
 - 3 - порывы ветра, м/с
 - пожарно-спасательные формирования
 - социально-значимый объект
 - больница
 - линии электропередач 110 кВт
 - 321/20 - протяженность ЛЭП/ТП (шт.)
 - 19/330 - кол-во домов /населения
 - 60% - износ электроэнергетических систем
 - ГО Керчь** - муниципальное образование

13:00 07.02.2021
исп. ЦУКС ГУ МЧС по
Ленинградской области
АРМ № 9 Михеева Н.А.
тел. 3930-1251
использовались: АИУС РСЧС

200 м

Трехмерная модель участка



Волхов

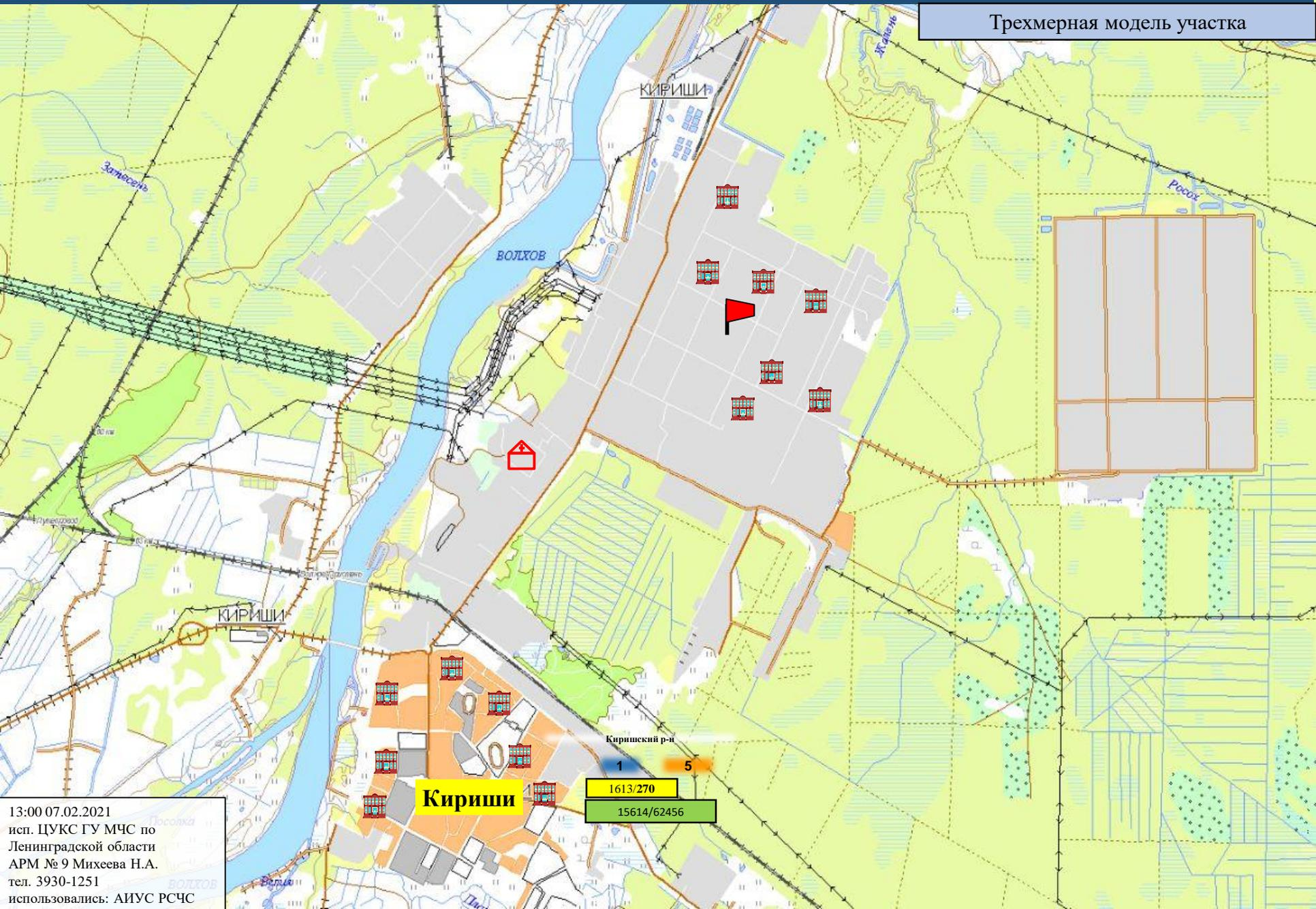
Волховский р-н
1 5
1463/276 70%
22543/90174

Условные обозначения

- количество осадков, мм
- порывы ветра, м/с
- пожарно-спасательные формирования
- социально-значимый объект
- больница
- линии электропередач 110 кВт
- протяженность ЛЭП/ТП (шт.)
- кол-во домов /населения
- износ электроэнергетических систем
- муниципальное образование

13:00 07.02.2021
исп. ЦУКС ГУ МЧС по
Ленинградской области
АРМ № 9 Михеева Н.А.
тел. 3930-1251
использовались: АИУС РСЧС

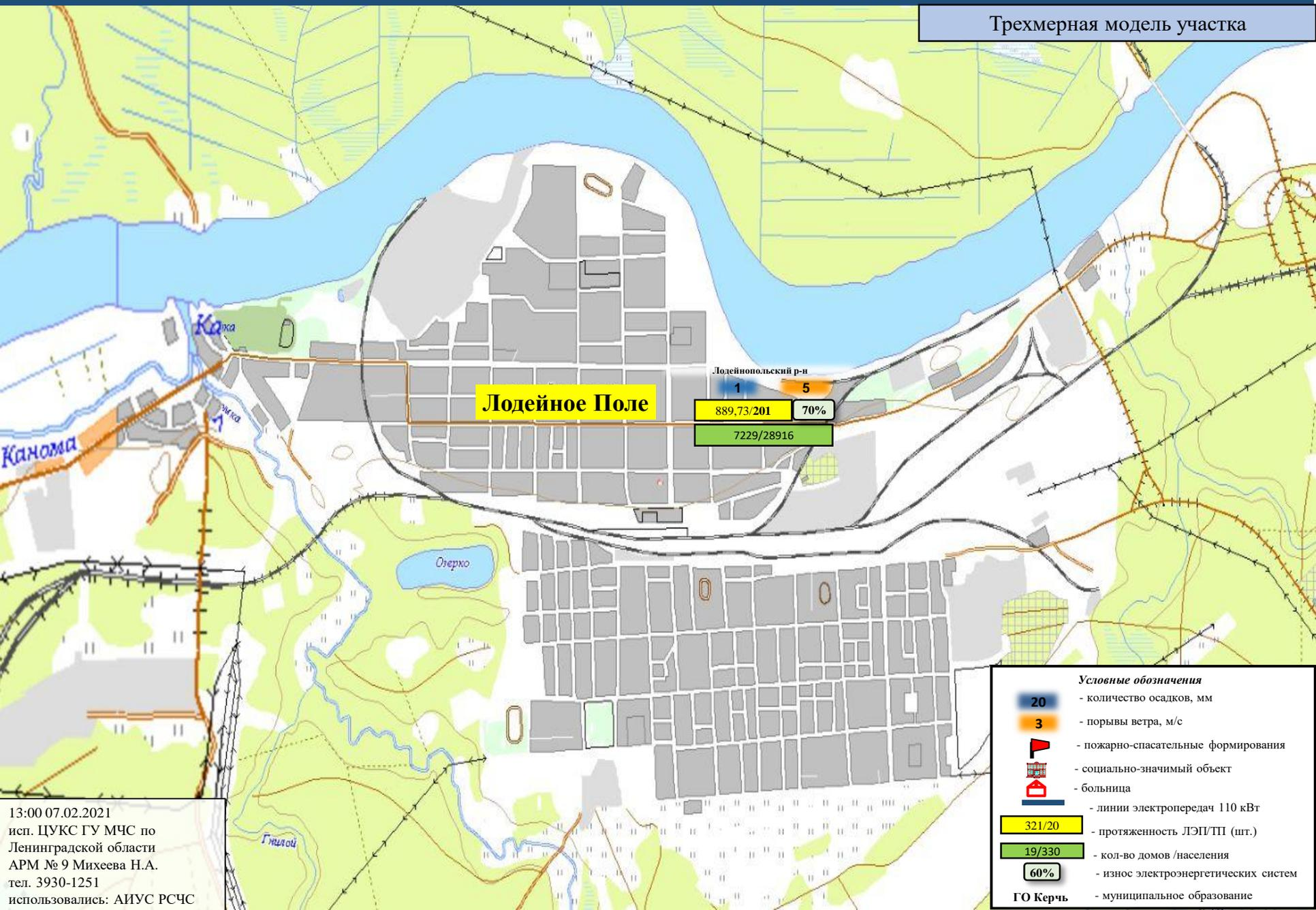
Трехмерная модель участка



13:00 07.02.2021
исп. ЦУКС ГУ МЧС по
Ленинградской области
АРМ № 9 Михеева Н.А.
тел. 3930-1251
использовались: АИУС РСЧС

1613/270
15614/62456

Трехмерная модель участка



Лодейное Поле

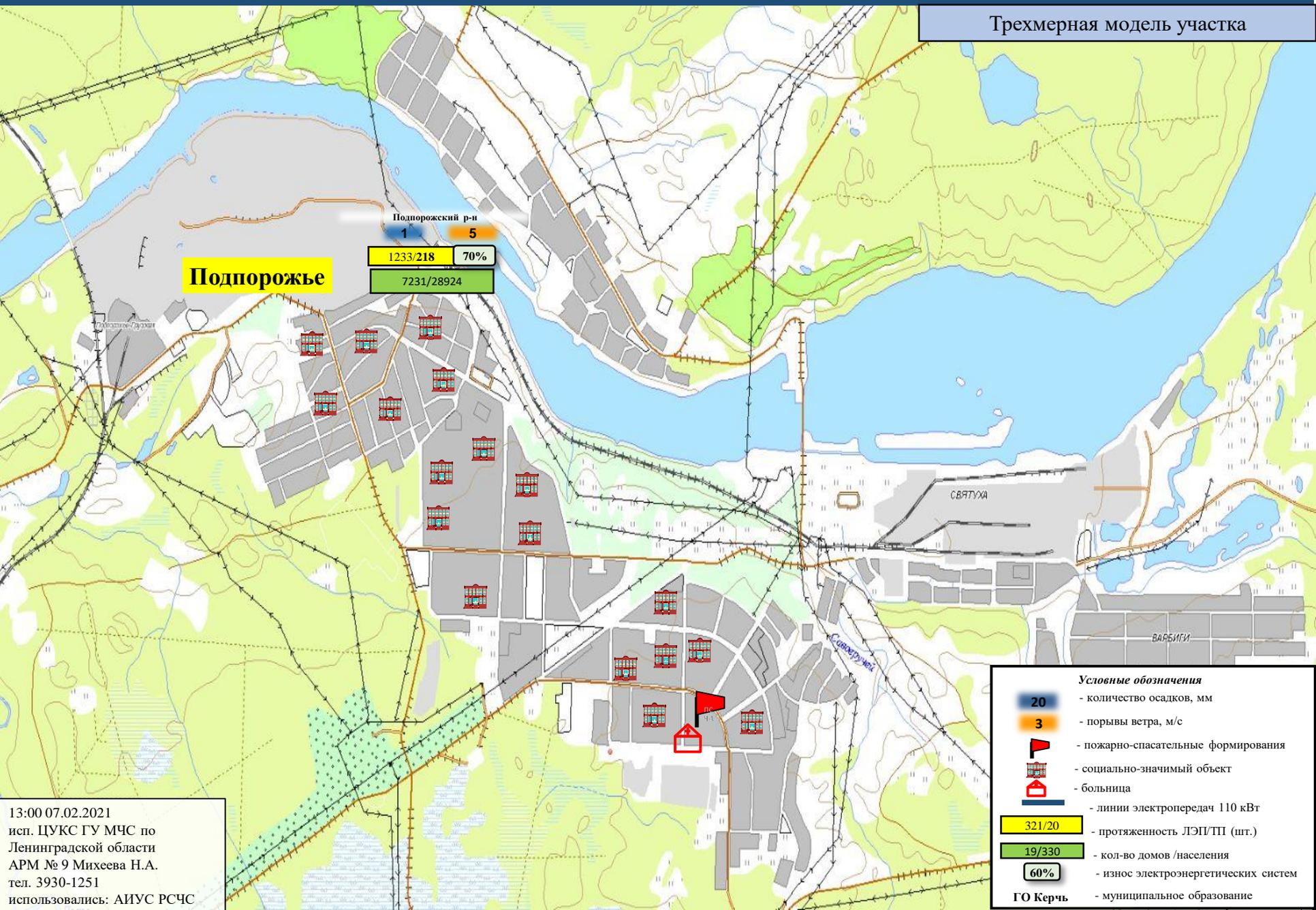
Лодейнопольский р-н
1 5
889,73/201 70%
7229/28916

Условные обозначения

- 20 - количество осадков, мм
- 3 - порывы ветра, м/с
- пожарно-спасательные формирования
- социально-значимый объект
- больница
- линии электропередач 110 кВТ
- 321/20 - протяженность ЛЭП/ТП (шт.)
- 19/330 - кол-во домов /населения
- 60% - износ электроэнергетических систем
- ГО Керчь** - муниципальное образование

13:00 07.02.2021
исп. ЦУКС ГУ МЧС по
Ленинградской области
АРМ № 9 Михеева Н.А.
тел. 3930-1251
использовались: АИУС РСЧС

Трехмерная модель участка



Подпорожье

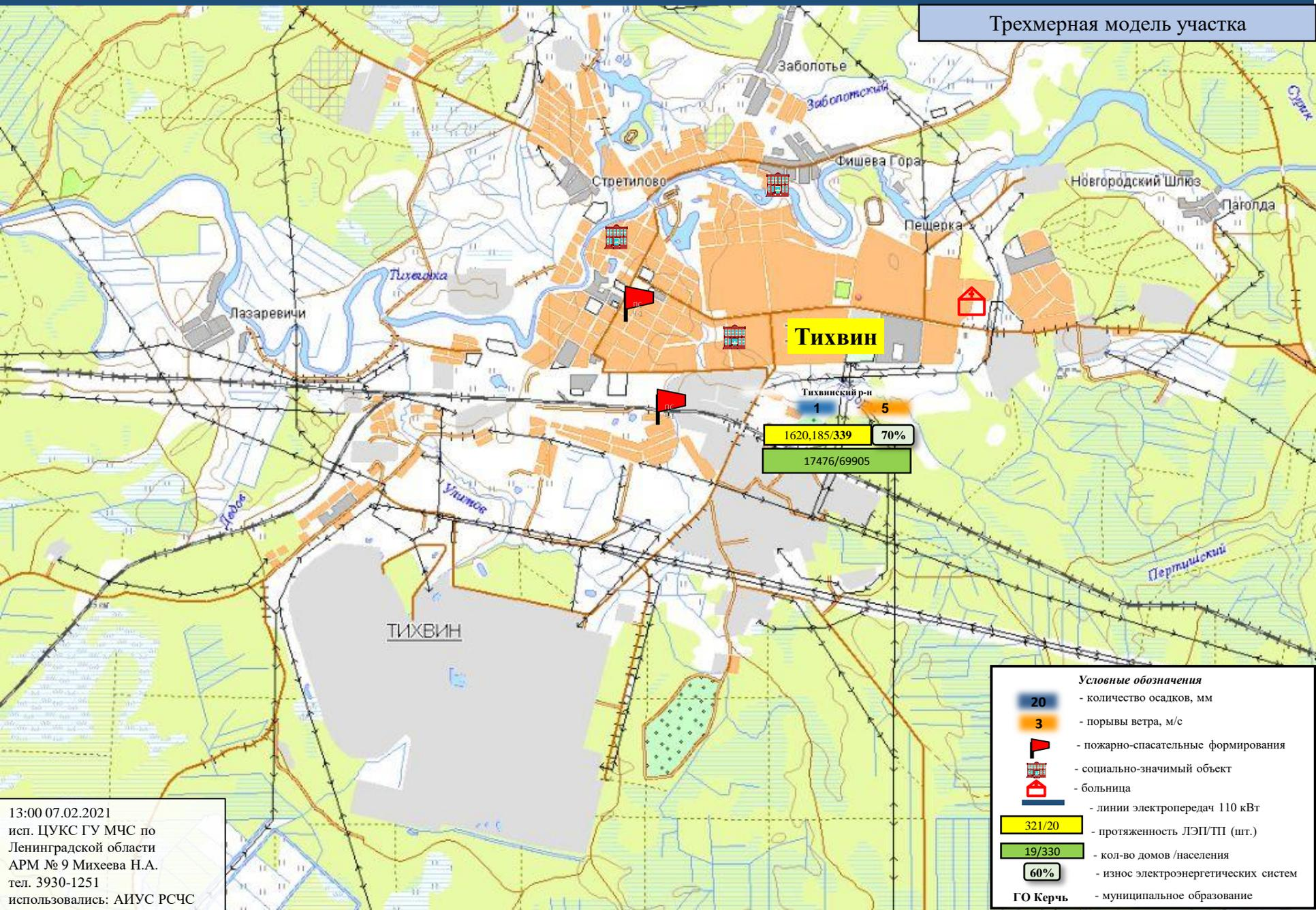
Подпорожский р-н
1 5
1233/218 70%
7231/28924

Условные обозначения

- 20 - количество осадков, мм
- 3 - порывы ветра, м/с
- пожарно-спасательные формирования
- социально-значимый объект
- больница
- линии электропередач 110 кВТ
- 321/20 - протяженность ЛЭП/ТП (шт.)
- 19/330 - кол-во домов /населения
- 60% - износ электроэнергетических систем
- ГО Керчь - муниципальное образование

13:00 07.02.2021
исп. ЦУКС ГУ МЧС по
Ленинградской области
АРМ № 9 Михеева Н.А.
тел. 3930-1251
использовались: АИУС РСЧС

Трехмерная модель участка



1620,185/339 70%
17476/69905

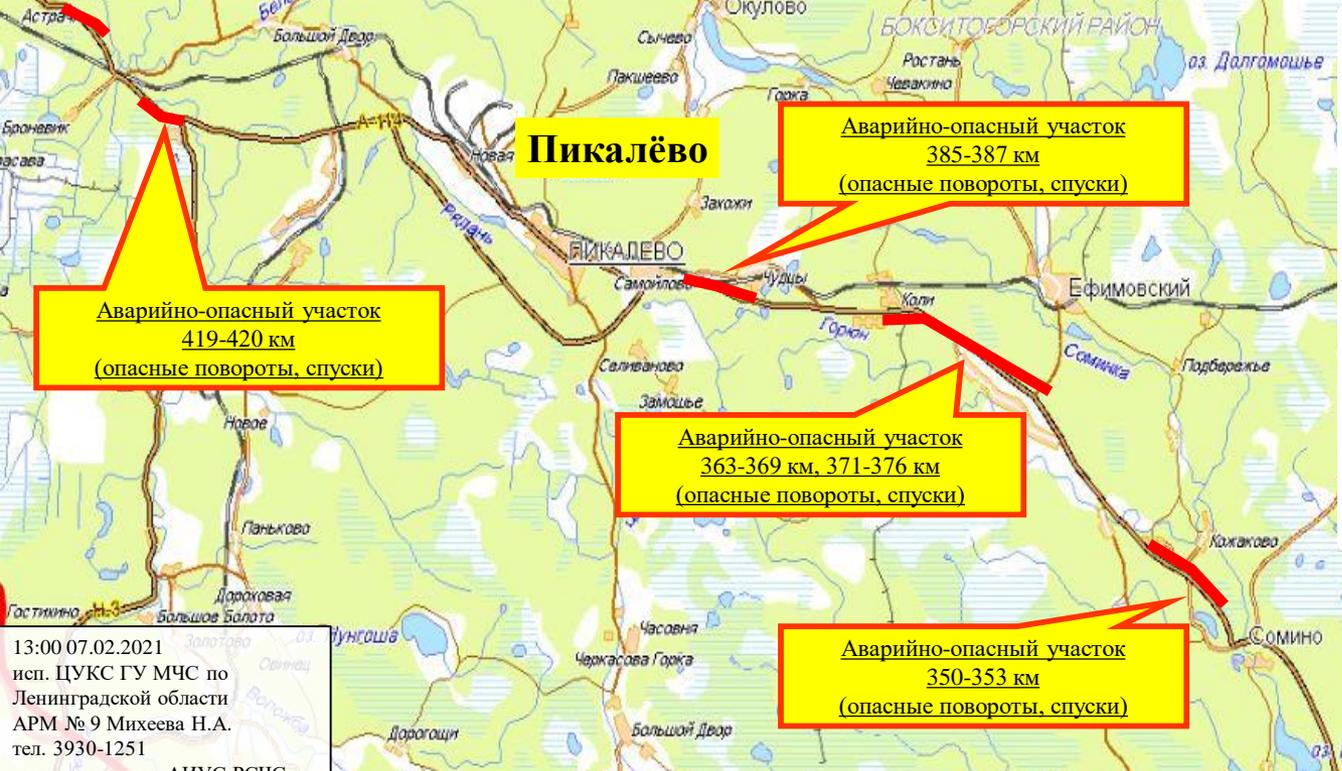
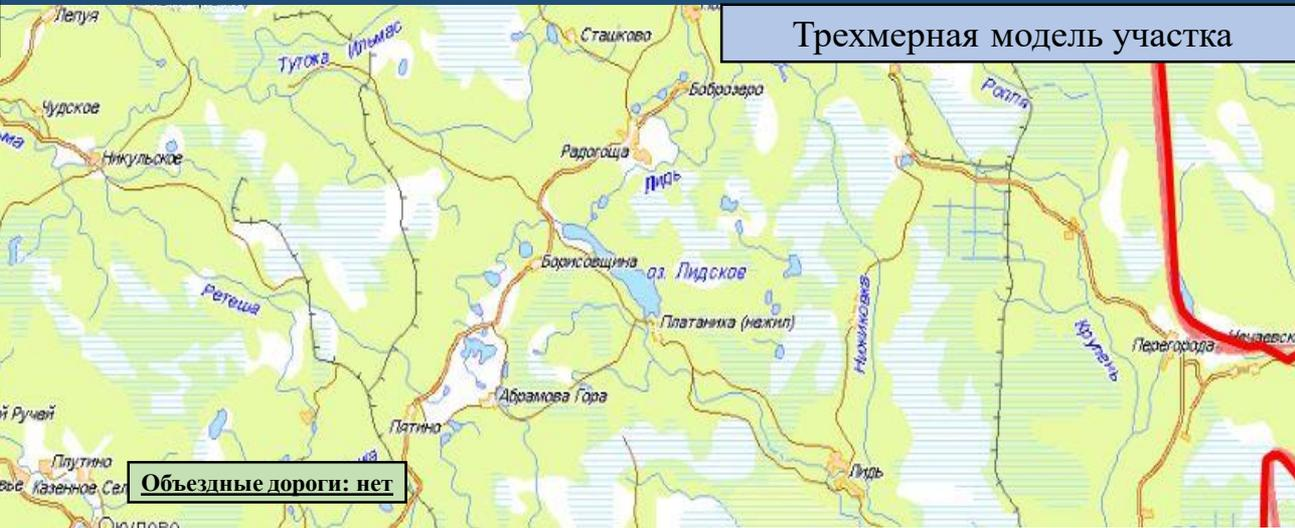
- Условные обозначения**
- 20 - количество осадков, мм
 - 3 - порывы ветра, м/с
 - пожарно-спасательные формирования
 - социально-значимый объект
 - больница
 - линии электропередач 110 кВТ
 - 321/20 - протяженность ЛЭП/ТП (шт.)
 - 19/330 - кол-во домов /населения
 - 60% - износ электроэнергетических систем
 - ГО Керчь** - муниципальное образование

13:00 07.02.2021
исп. ЦУКС ГУ МЧС по
Ленинградской области
АРМ № 9 Михеева Н.А.
тел. 3930-1251
использовались: АИУС РСЧС

Прогноз метеоявлений



Трехмерная модель участка



КМ 375+268 А/Д А-114 ВОЛОГДА-НОВАЯ ЛАДОГА (ЧУДЦЫ)

Состояние погоды на 2021-02-07 13:00:02
 Температура воздуха: -11.9 °C
 Влажность воздуха: 90 %
 Ветер: нет данных, 1.1 м/с
 Осадки: без осадков

Данные ВК на 2021-02-07 13:07:18



Условные обозначения

-  - больница
-  - социально-значимый объект
-  - пожарно-спасательные формирования
-  - аварийно – опасный участок дороги
-  - объездная дорога

13:00 07.02.2021
 исп. ЦУКС ГУ МЧС по
 Ленинградской области
 АРМ № 9 Михеева Н.А.
 тел. 3930-1251
 использовались: АИУС РСЧС

Прогноз метеоявлений

Вс, 7 фев Сегодня	Пн, 8 фев Завтра	Вт, 9 фев
-18 -10	-22 -12 0,3 мм	-14 -11 0,4 мм
0 ⁰⁰ 	3 ⁰⁰ 	6 ⁰⁰
9 ⁰⁰ 	12 ⁰⁰ 	15 ⁰⁰
18 ⁰⁰ 	21 ⁰⁰ 	
-13	-18	-20
-22	-15	-12
-12	-12	-12
Скорость ветра, м/с		
2-6	2-5	2-3
3	3-5	3-7
3-6	2-5	
Сумма осадков, мм		
0,2	0	0,1

Трёхмерная модель участка



Аварийно-опасный участок
231-232 км
(круглые повороты)

Лодейное Поле

КМ 211+044 А/Д Р-21 "КОЛА"

Состояние погоды на 2021-02-07 13:00:02
 Температура воздуха: -11 °С
 Влажность воздуха: 80 %
 Ветер: нет данных, 1,8 м/с
 Осадки: без осадков

Данные ВК на 2021-02-07 12:51:56



Аварийно-опасный участок
202-204 км
(круглые повороты)

Аварийно-опасный участок
179-181 км, 183-185 км, 190-191 км
(круглые повороты)

Объездная дорога: нет

Условные обозначения

- больница
- социально-значимый объект
- пожарно-спасательные формирования
- аварийно – опасный участок дороги
- объездная дорога

13:00 07.02.2021
 исп. ЦУКС ГУ МЧС по
 Ленинградской области
 АРМ № 9 Михеева Н.А.
 тел. 3930-1251
 использовались: АИУС РСЧС

Прогноз метеоявлений

Вс, 7 фев Сегодня	Пн, 8 фев Завтра	Вт, 9 фев
-18 -9	-21 -12	-13 -11
0 ⁰⁰ 3 ⁰⁰ 6 ⁰⁰	9 ⁰⁰ 12 ⁰⁰ 15 ⁰⁰	18 ⁰⁰ 21 ⁰⁰
-13 -17 -19 -21	-15 -12 -13 -12	
Скорость ветра, м/с		
3-6 2-6 2-3 2-3 2-4 3-6 3-6 3-6		
Сумма осадков, мм		
0,4 0 0 0 0 0 0 0		

Трехмерная модель участка



КМ 174+380 А/Д Р-21 "КОЛА"

Состояние погоды на 2021-02-07 13:00:02
 Температура воздуха: -9.4 °С
 Влажность воздуха: 67 %
 Ветер: нет данных, 4.6 м/с
 Осадки: без осадков

Данные ВК на 2021-02-07 12:52:10



173-179 км (опасные повороты)

Аварийно-опасный участок 159-160 км (опасные повороты)

Аварийно-опасный участок 134-147 км (опасные повороты)

Аварийно-опасный участок 132 км (опасные повороты)

Аварийно-опасный участок 130 км (опасные повороты)

Объездные дороги: 235 км

Условные обозначения

- больница
- социально-значимый объект
- пожарно-спасательные формирования
- аварийно – опасный участок дороги
- объездная дорога

13:00 07.02.2021 Ладога
 исп. ЦУКС ГУ МЧС по
 Ленинградской области
 АРМ № 9 Михеева Н.А.
 тел. 3930-1251
 использовались: АИУС РСЧС